

■地域の特徴

<市の位置と幹線道路>

- 都心から約30km圏に位置し、富士見川越バイパス(国道254号)が南北を縦断し、浦和所沢バイパス(国道254・463号)が東西を横断する
- 富士見川越バイパス沿線には物流施設が立地している

<東京都心のベッドタウン>

- 東京都内へ通勤・通学する人が多く、都内に電車通勤する人のベッドタウン

<歩いて暮らせる都市>

- 全国平均と比べて人口密度が非常に高い
- 通勤・通学で鉄道を利用する人の割合が非常に高い

<富士山をバックに緑豊かな風景が広がる>

- 南北に縦断する崖線を境に西側に市街地や畑、東側は田園地帯が広がる
- 市街化区域内に農地が多い
- 観光入り込み客は県内47位と低い

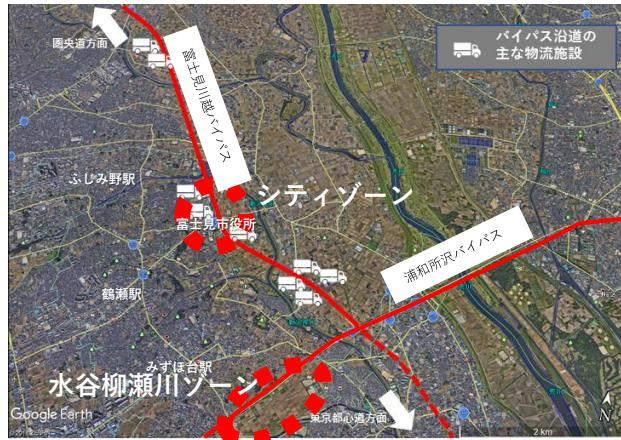
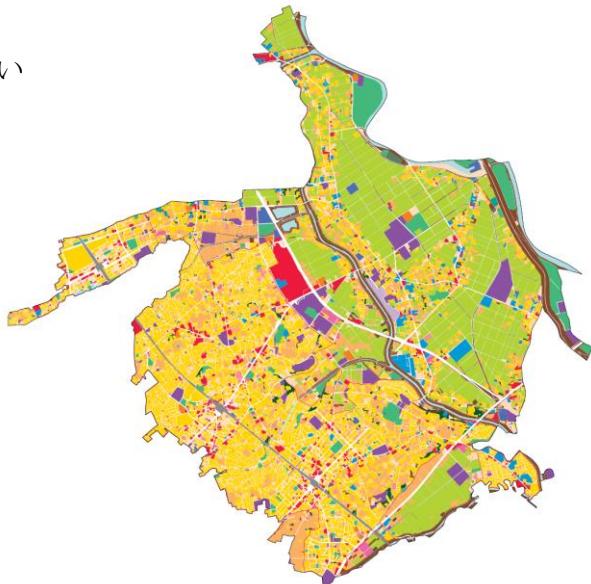


図:バイパス沿道に立地する主な物流施設の位置(地図検索による)



凡例	
田	緑
畑	黄緑
山林	茶
水面	青
その他の自然地	茶
住宅用地	黄
商業用地	赤
工業用地	青
農林漁業施設用地	緑
幼稚園、保育園	赤
病院、診療所	赤
老人ホーム	赤
処理場、浄水場	青
火葬場	赤
道路用地	白
交通施設用地	黒
公園・緑地、広場、運動場、ゴルフ場	緑
墓地	黒
その他の施設用地	茶
行政界	黒
都市計画区域境界	赤
市街化区域境界	赤

図:土地利用現況図(都市計画基礎調査)

市町村名	平成29年		
	観光地点	イベント	合計
1 越谷市	54,803,630	1,316,768	56,120,398
2 さいたま市	15,585,951	9,378,950	24,964,901
3 入間市	6,700,660	540,412	7,241,072
4 川越市	-	-	6,628,000
5 秩父市	4,354,255	1,424,758	5,779,013
6 富士見市	208,196	95,000	303,196
46 美里町	275,709	100	275,809
61 蓮田市	-	63,000	63,000
62 吉川市	-	40,000	40,000
63 松伏町	-	-	-

図:観光入り込み客数(埼玉県資料)

■市民生活

<住宅地の二極化>

- ふじみ野駅西側の駅徒歩圏に若い世代が多く居住する地域が集中
- 駅徒歩圏外の住宅団地などでは、高齢化が進んでいる

<商業環境の変化>

- 多くの人が居住する駅周辺の商業は、衰退しつつある
- 家電や靴などの買い回り品が市外に流れている

<自動車が使いづらい都市>

- 浦和所沢バイパスなど広域ネットワークを形成する道路では慢性的に混雑している箇所がみられる

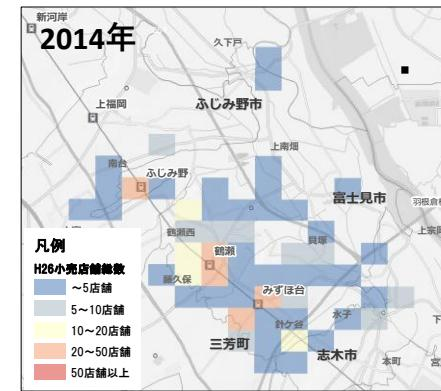
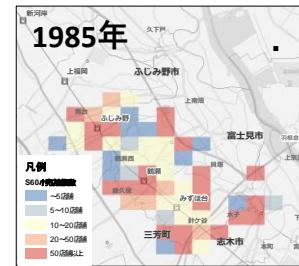


図:小売業事業所数の推移(商業統計)

■少子高齢化の進行

- 2025年までは人口増加が見込まれ、以降は緩やかな人口減少と高齢化が進行し、市域のほとんどで高齢化率が30%を超える見込み
- 市民の多くは、市域西側の駅・バス利用圏に居住。志木市境など一部の区域では、駅利用圏外に人口分布が高い箇所が存在
- 一部の住宅団地では既に空家の増加がみられる

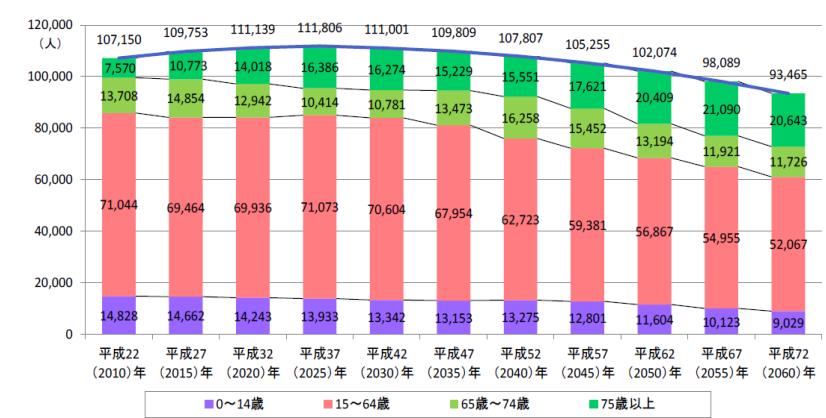


図:富士見市の人口推計(富士見市まち・ひと・しごと創生総合戦略から抜粋)

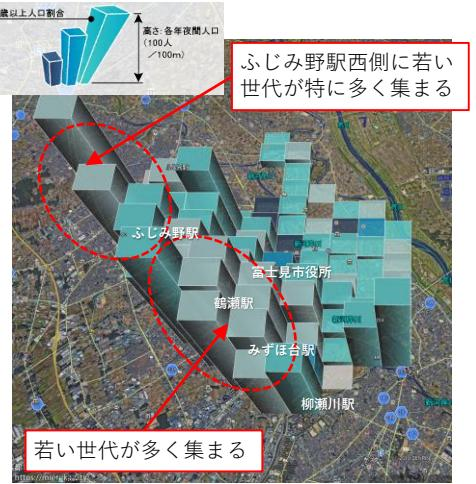


図:2010年時点の高齢化率と人口分布(都市構造可視化計画(都市計画学会))

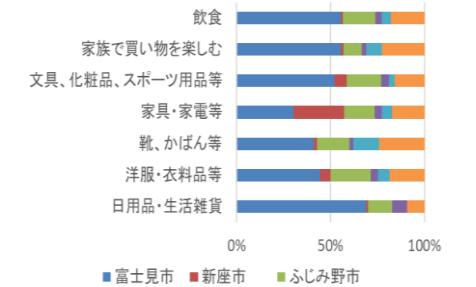


図:富士見市民の主な消費先(平成27年度 埼玉県広域消費動向調査)

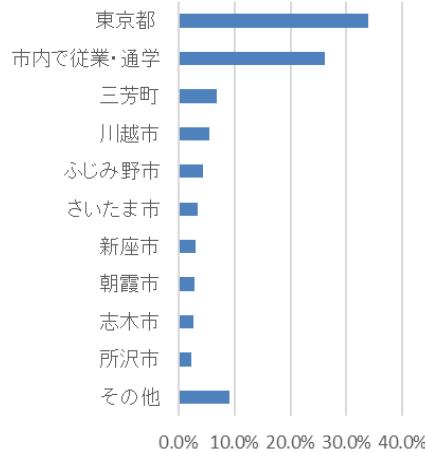


図:富士見市民の主要な通勤・通学先(統計ふじみ(平成30年版)を加工)

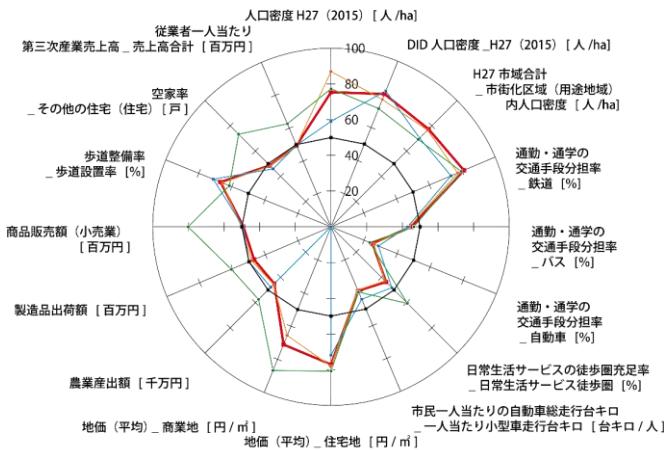


図:都市構造の評価(国土交通省資料を加工)



図:高齢化率と人口分布の見込み(都市構造可視化計画(都市計画学会))

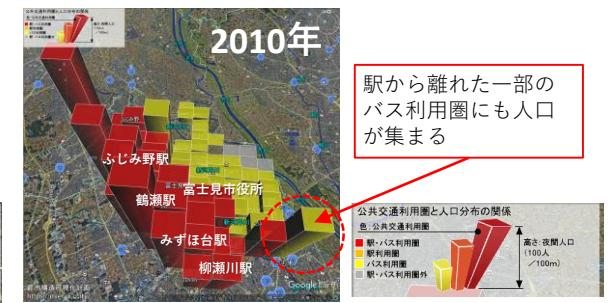
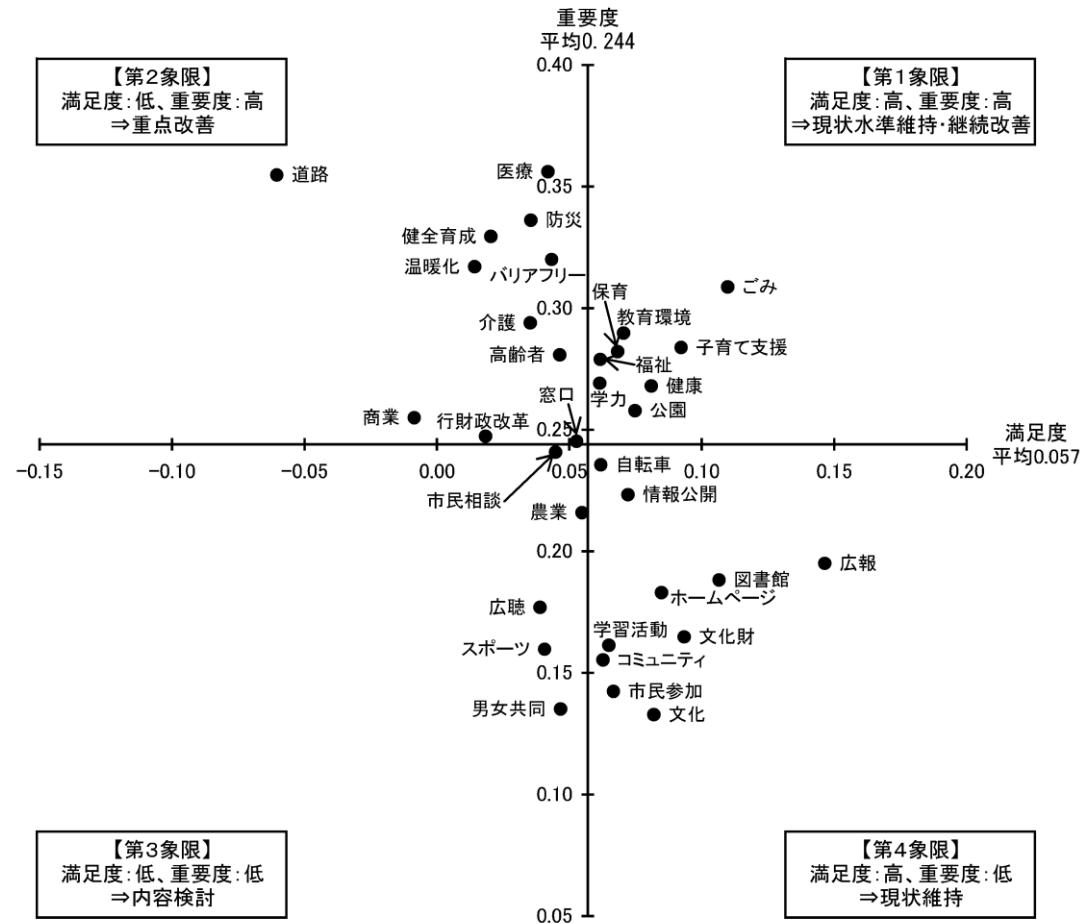


図:公共交通利用圏と人口分布(都市構造可視化計画(都市計画学会))

■第15回市民満足度調査(H30.7実施)による満足度・重要度の分布

- 道路、医療、防災、青少年の健全育成、バリアフリーに関する重要度を高く感じている市民が多い
- 広報、ごみ、図書館、子育て支援に満足している市民が多い
- 道路、商業、地球温暖化対策に不満を感じている市民が多い



略称	施策名	略称	施策名
公園	公園の整備・緑化の推進	文化	市民文化の創造
ごみ	ごみの減量化・資源化	学習活動	多様な学習活動の支援
温暖化	地球温暖化対策	図書館	図書館サービスの充実
道路	安全で快適な道路の整備	スポーツ	生涯スポーツ・レクリエーション活動の推進
自転車	放置自転車・違法駐車対策の推進	文化財	文化財の保存と活用
防災	地域防災力の向上	農業	農業の振興
医療	医療サービス体制の充実	商業	商業の振興
福祉	福祉のまちづくり	広聴	広聴活動
保育	保育サービスなどの充実	広報	広報「ふじみ」の発行
子育て支援	子育て支援環境の充実	ホームページ	市ホームページの運営
健康	健康づくりの推進	情報公開	情報公開
高齢者	高齢者相談体制の充実	市民参加	市民参加・協働の推進
介護	介護保険事業の推進	コミュニティ	コミュニティ活動の推進
バリアフリー	誰もが住みやすいまちづくり	男女共同	男女共同参画の社会づくり
教育環境	豊かな教育環境の充実	行財政改革	行財政改革
学力	学力の向上	市民相談	市民相談の充実
健全育成	青少年の健全育成・いじめ防止対策	窓口	窓口サービスの改善

■総合計画ワークショップによる「20年後のまちのキーワード」

- 2019年7月6日、27日に開催し、富士見市第6次基本構想策定の将来像について話し合いを実施
- 第1回で寄せられた「20年後、どのようなまちだったら良いか」に関する主なキーワード

大分類	キーワード	大分類	キーワード
1 コミュニティ・交流	共助 世代間交流 ゆるいコミュニケーション あいさつができる 高齢者と若者との共存 外国人・LGBT・多文化共生	5 教育・子育て	医療費の無償化 言語教育の充実 スマホの規制 遊び場の確保 経済的支援
2 交通・防犯	駅からのアクセス ららぽーと渋滞の解消 犯罪や事故が少ないまち 交通網の整備 歩道の整備 交通不便地の解消	6 産業	ITサービスの富士見市からの発信 AIの活用
3 魅力	子どもが帰ってきたくなるまち 他に誇れるまちづくり 住みやすさ 富士見市の“売り”	7 歴史・文化	文化の継承 文化を感じるまち 誇りを持てるような「文化」
4 自然・緑・農業	自然と発展のバランス 自然と街並みの共存 自然を生かしたまち 緑(田園)を守る 自然のあふれるまち	8 暮らし・福祉	高齢者対策 アクティブシニアの活用
		9 その他	クラウドファンディング 高額納税者 財政健全化 自分ごと化

- 第2回ワークショップの結果として、参加者が各自でまとめたキーワードの分類結果

	出現頻度
自然	18
共生	14
交通	7
交流	6
安全	5
居ごこち	3
安心	3
つながり	2
生きがい	2
理解	2
愛着	2
生活	2
発展	2
支える	2
楽しい	2

【参考】ワークショップ参加風景

